



OFICINA CENTRAL (Valle de los Chillos, Tumbaco y Manuela Saénz)

Unidad Especial "Regula tu Barrio"

## INFORME SOCIO - ORGANIZATIVO APROBATORIO PARA INICIO DE PROCESO LEGAL Nº 020-UERB-0C-2014

FECHA: 22/08/2014

# 1.- IDENTIFICACIÓN DEL BARRIO:

NOMBRE DEL AHHC:	TOLA CHICHA		
Administración Zonal:	ТИМВАСО	Parroquia:	ТИМВАСО
Años de Asentamiento:	63 AÑOS	Organización social:	AD-HOC
No. de posesionarios:	27 COPROPIETARIOS	Población beneficiaria:	108 PERSONAS

### 2.- INFORME SOCIO ORGANIZATIVO:

El asentamiento humano denominado "La Tola Chica" surge a mediados de la década de los sesenta a raíz de la adquisición de seis macrolotes ubicado en la parroquia de "Tumbaco", que a su vez por la necesidad de hábitat de un grupo de personas, se generan ventas en derechos y acciones dando surgimiento a una situación de inseguridad jurídica de la tenencia de su tierra; actualmente el asentamiento presenta una consolidación aproximada del 88.89%, poseen todos los servicios básico y aunque no cuentan con un espacio para el área verde se encuentran en el sector más consolidado de la parroquia.

En la actualidad la población asentada ha conformado una organización AD-HOC en función de la regularización de la tenencia de la tierra, ya que es importante mencionar que aunque han gestionado para regularizar sus propiedades no han logrado tal objetivo, por este motivo ingresaron la documentación a la "UERB"- OC, generando reuniones para poder culminar con dicho proceso

La directiva presenta un listado de copropietarios y posesionarios que tendrá que ser verificado in situ. Por lo expuesto se emite criterio socio organizativo favorable para continuar con el proceso de regularización.

Está Coordinación avala la información Socio Organizativa, que cumple con los requerimientos establecidos para continuar con el procedimiento legal.

laua 10

Lcda María José Cruz COORDINADORA UERB - OC (E) **3.- RECEPCIÓN DEL INFORME** Ab. Luis Armas **RESPONSABLE LEGAL UERB-OC** 



٠

042 Warenta Yolos

OFICINA CENTRAL (Valle de los Chillos, Tumbaco y Manuela Saénz)

Unidad Especial "Regula tu Barrio"

### INFORME LEGAL APROBATORIO PARA INICIO DE PROCESO TÉCNICO Nº 3-UERB-OC-2014

### FECHA: 05/09/2014

upor pe

NOMBRE DEL AHHC:		BARRIO LA	TOLA CHICA	
Administración Zonal:	Tumbaco	Parroquia:		Tumbaco
2 INFORME LEGAL:			ana	
	rio La Tola Chica, se encue o, los mismos que se detallar		ente sobre 6 macro	o lotes, ubicados en la parroqui
1. MACRO LOTE 1 DE	RAMIRO GARZON			
Carlos Humberto Armas H y Nancy Fabiola Toapanta Tola Chica de la parroquia	lidalgo y Ana Juana Herminia a Quiña, el lote de terreno s a de Tumbaco, inscrita el 6 de	a Vargas Castro, venden a fa ignado con el número A-4 c	vor de los cónyuges	s Vargas Hinostroza, los cónyuge Ramiro Fernando Garzón Romer e 226 m2., situado en el barrio L
SUPERFICIE: 226 m2. (sej	gun escritura)			
2. MACRO LOTE 2 DE	LUIS ALFREDO FLORES VE	GA Y SRA.		
parroquia de Tumbaco, s		enta celebrada el 10 de oc	tubre de 1951, ante	a un lote de terreno situado en l e el Dr. Alejandro Troya, Notario
SUPERFICIE: 1.315,98 m2	. (según escritura)			
3. MACRO LOTE 3 DE	ENMA FLORES			
Flores Miranda y Rosa Ele		Segundo Vega un inmueble c	con una superficie de	el Hidalgo, Los cónyuges Leonida e 1.300 m2, situado en el barrio L
SUPERFICIE: 1.300 m2				
4. MACRO LOTE 4 DE	CARMEN VALENCIA			
Fumbaco, adquirido de la Valencia Pérez, según esci	i siguiente manera; UNO M ritura pública de compraven	Mediante compra del 50% o Ita celebrada el 20 de junio	derechos y acciones del 2000, ante el No	urrio La Tola chica de la parroquia a su hermano señor José Rafae otario Dr. Gonzalo Román Chacón señora Carmen Pérez Vallejo.
SUPERFICIE: 2.865,50 m2.				
5. MACRO LOTE 5 DE	MARIA AUGUSTA GOMEZ I	IIDALGO		
lel 2006, los señores Rosa		Alonso, Jorge Marcelo y Cris	tina del Rocío Hidal	spinoza, inscrita el 10 de octubre go Vega, venden a favor de María tón Quito.
SUPERFICIE: 350,74 m2 (s	egún escritura).			in the second se



041 Warenta y UNO

OFICINA CENTRAL (Valle de los Chillos, Tumbaco y Manuela Saénz)

Unidad Especial "Regula tu Barrio"

### 6. MACRO LOTE 6 DE ALONSO JOSE HIDALGO

Mediante escritura pública de compraventa, celebrada el 24 de abril de 1967, ante el Notario Cuarto del Cantón Quito, los señores José Hidalgo Mosquera y Amada Baldeón, venden un inmueble ubicado en la parroquia de Tumbaco, a favor de los cónyuges José Hidalgo Baldeón y Cristina Vega, inscrita en el Registro de la Propiedad el 14 de junio 1967.

SUPERFICIE: 494,06 m2.

#### CONCLUSIONES Y OBSERVACIONES:

El Barrio La Tola Chica, se encuentra asentado específicamente sobre 6 macro lotes, ubicados en la parroquia Tumbaco del Cantón Quito, los lotes antes referidos fueron adquiridos mediante escrituras de compraventa por diferentes personas las misma que posteriormente realizaron ventas en porcentajes de derechos y acciones, estas ventas se encuentran debidamente notariadas e inscritas en el Registro de la Propiedad.

Revisada la documentación presentada se determina que todos los copropietarios de los macro lotes justifican legalmente la tenencia de la propiedad por lo cual es procedente la regularización del barrio, por todo lo anteriormente expuesto se concluye que es procedente continuar con la fase técnica

Abg. Luis Armas RESPONSABLE LEGAL UERB-OC

### 3.- VALIDACIÓN DEL COORDINADOR

Avalo que la información presentada por el Responsable Legal de la UERB-OC Abg. Luis Armas, cumple con los requerimientos establecidos para continuar con el procedimiento técnico.

dire Lcda, Maria José Cruz

COORDINADORA (E) DE LA UERB-OC

4.- RECEPCIÓN DEL INFORME

12 Arq. Edwin Semblantes

RESPONSABLE TÉCNICO UERB-OC





# MUNICIPIO DEL DISTRITO METROPOLITANO DE QUITO unidad especial regula tu barrio

## INFORME TÉCNICO Nº 05-UERB-OC-2014

CABIDAS Y LINEROS DE LOTE POR LOTE

FECHA: 18-09-2014

CUMPLE

cuare

### 1.- IDENTIFICACIÓN DEL BARRIO:

NOMBRE DEL AHHC: Parroquia:	LA TOLA CHICA TUMBACO	Área bruta Catastrada: Área bruta en escritura:	6.763,00 9.903,24	m2 m2
Administración Zonal:	TUMBACO	Área bruta del levantamiento:	7.479,21	m2
N° de Predio: Clave Catastral:	337432;110085;428769;279972 1022105014;1032104008;1032104010; 1032105005			
2 INFORME TÉCNICO:				
Verificación del 100% o	de cabidas y linderos del lote x lote en cam	po		CUMPLE
Verificación del 100% o	de cabidas y linderos de áreas y espacios c	omunales en campo		CUMPLE
	ordancia del borde superior de quebrada	s y taludes del plano entregado p	or	N/A
la DMC. con la realidad Verificación en campo	en campo de ancho de vías y pasajes			CUMPLE

Verificación que ningún lote planteado en la trama Urbana tenga más del 45° de pendiente

### **3.- OBSERVACIONES GENERALES**


La revisión de las Cabidas, Coordenadas y linderos se realiza a través de la Unidad Especial Regula Tu Barrio (Responsable técnico)

### 4.- NOTAS:

- 1. Este informe no significa aprobación o legalización alguna
- 2. La información complementaria del proyecto es de exclusiva responsabilidad del profesional proyectista.
- 3. Este informe no representa título legal alguno.
- 4. Cualquier alteración a este informe lo anulará.
- 5. Este informe tiene validez únicamente con la firma del Responsable Técnico de la UERB Centro Oficina Central.

Arq. Luis Edwin Semblantes G. **RESPONSABLE TECNICO "UERB"-OC** 





REF. Ticket 2013 - 249071 Replanteo vial

Quito 2 0 010 2013 OFICIO0 0 (-2454 AMZT-2013

ARQUITECTO JOSE LUIS VALENCIA COORDINADOR "UERB-OC" Presente.-

De mi consideración:

En atención al oficio UERB – OC No 112 – 2013 de fecha 12/11/2013 e ingresada a la Administración de Tumbaco con ticket 2013-249071 de fecha 13/11/2013 suscrita por el Arq. José Luis Valencia donde solicita el replanteo vial de las calles aledañas que colindan con el Asentamiento Humano y Consolidado denominado Tola Chica ubicado en el sector de Santa Ana parroquia de Tumbaco.

Al respecto se informa que La Unidad Administrativa de Gestión Urbana a través de la Unidad de Replanteos Viales verifica que los predios solicitados que colindan con el Asentamiento Humano tienen las siguientes Claves Catastrales:

10221-05-004 10321-05-004 10321-04-010 10321-04-009 10321-04-008 10321-04-014

Realizada la inspección en sitio se emite el siguiente informe de replanteo vial.

### INFORME REPLANTEO VIAL

AL CENTRO calle Boyacá ancho 10.00m. Línea de fábrica a 5.00m del eje vial CON UNA AFECTACIÓN de 10.00m de ancho por la longitud de la calle en el predio.

AL OESTE – SUR pasaje sin nombre ancho 6.00m. Línea de fábrica a 3.00m del eje vial CON UNA AFECTACIÓN VARIABLE sentido norte - sur de 1.82m - 0.00m en una distancia de 23.38m de profundidad por el frente del predio.

AL OESTE – NORTE Curva de retorno r = 7.00m del pasaje sin nombre ancho 8.00m. (De acuerdo a plano aprobado de subdivisión con oficio 2604 de 3 de mayo 1983. Respetar las estacas establecidas en dicho plano).

Nota: radio de curvatura en las esquinas de acuerdo a la Ordenanza vigente.

Particular que pongo en su conocimiento para los fines pertinentes.

Atentamente

Patricia Vivanco ADMINISTRADORA MUNICIPAL TUMBACO

	NOMBRE	FECHA	FIRMA/SUMILLA
Elaborado por	Ing. Diego Meneses		Im
Revisado por	Arq. Alexandra Arauz		A
Aprobado por	Arq. Elvis Montaño		





Secretaría de Territorio, Hábitat y Vivienda

2 3 OCT 2013

Quito

Oficio STHV-GT-

004660

Doctor Marco Espinosa DIRECTOR EJECUTIVO UNIDAD ESPECIAL "REGULA TU BARRIO" Distrito Metropolitano de Quito Presente

Señor Director:

En atención al Oficio N°. UERB-625-2013 del 27 de septiembre de 2013, ingresado con HC. 2013-225363 del 30 de septiembre de 2013, mediante el cual requiere se emita el criterio técnico para mantener el ancho vial existente de 10.00m de la calle Boyacá, en el tramo comprendido desde la calle Norberto Salazar, sector Santa Ana, parroquia Tumbaco.

Al respecto, y de acuerdo al Mapa PUOS V1 de Categorización y Dimensionamiento Vial, que forma parte del Anexo 11, Plan de Uso y Ocupación del Suelo (PUOS), la Secretaría de Territorio, Hábitat y Vivienda **emite criterio técnico favorable** para que mantenga el ancho vial de 10.00m de la calle Boyacá en el tramo desde la calle Norberto Salazar, para continuar el trámite deberá solicitar el IRM en la Administración Zonal Valle de Tumbaco.

Atentamente,

Arq. Patricio Montalvo Tapla Director Metropolitano de Gestión Territorial SECRETARÍA DE TERRITORIO, HÁBITAT Y VIVIENDA

Anexo: Documentación recibida

	NOMBRES ·	FECHA	FIRMA/SUMILLA
Elaborado por:	Luis Jácome	2013-10-08	Welter
Revisado por:	Arq. Carlos Quezada		(h)

Jeaneth A. 2013-10-08

Unidad Especial "Regula tu Barrio" inna Recibido por:. Firma:\_ Fecha:

ware

# INFORME DE REGULACIÓN METROPOLITANA

1

÷ .

٠

24

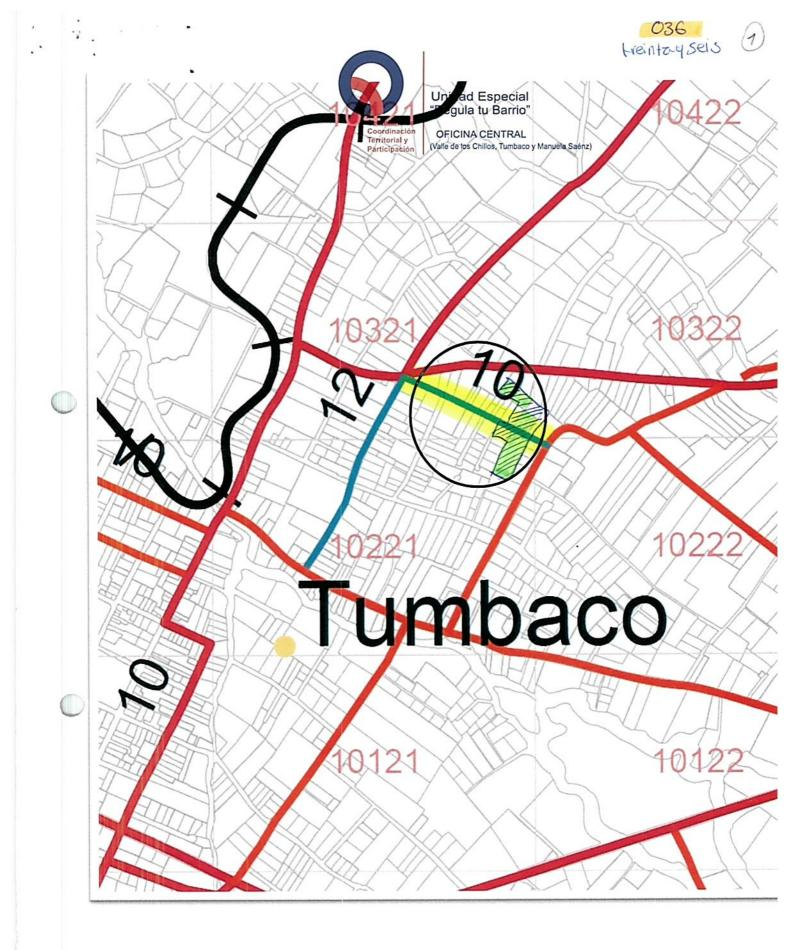
Ouin	9			CIÓN ME Metropolitanc	TROPOLITANA de Quito
DISTRITO METROPOLIT	ANO	IRM - CONSU	JLTA		
1 IDENTIFICACIÓN DEL	PROPIETARIO *			ACIÓN DEL PI	REDIO *
C.C./R.U.C: Nombre del propietario: 2 IDENTIFICACIÓN DEI Número de predio: Clave catastral: En propiedad horizontal: En derechos y acciones: Administración zonal: Parroquia: Barrio / Sector: Datos del terreno Área de terreno: Área de construcción: Frente:	17******22 VALENCIA PEREZ CA - PREDIO * 337432 10221 05 014 0 NO SI TUMBACO Tumbaco STA.ANA 2890,00 m2 233,28 m2 34,00 m				Savēis Maps v3.0/2008-2
4 CALLES Calle Ancho	(m) Referenc	ia	Retiro	Radio curva d	
BOYACA 18	A 9M DEL	EJE	5		
5 REGULACIONES					
ZONA Zonificación: C1 (C203-60) Lote mínimo: 200 m2 Frente mínimo: 10 m COS total: 180 % COS en planta baja: 60 %		PISOS Altura: 12 m Número de pisos:	: 3	Late Post	ROS tal: 5 m ral: 0 m erior: 3 m e bloques: 6 m
Forma de ocupación del s Uso principal: (R2) Resider		ro frontal		ficación del sue cios básicos: Sl	lo: (SU) Suelo Urbano
6 AFECTACIONES					
Descripción	Tipo de vía	Derecho de vía		Retiro	Observación
7 OBSERVACIONES					
- SOLICITAR REPLANTEO \	/IAL . SECTOR TOLA CHI	CA PARROQUIA TUM	BACO. SE T	RATA DE DERE	CHOS Y ACCIONES.
8 NOTAS					
<ul> <li>- * Estas áreas de información Catastros de la Administración</li> <li>- Este informe no representa títu</li> <li>- Este informe no autoriza ningú</li> </ul>	son responsabilidad de la Di Zonal correspondientes para lo legal alguno que perjudiqu n trabajo de construcción o di o de habilitación de la edific	rección Metropolitana de la actualización. e a terceros. visión de lotes, tampoco ación del suelo o activi	Catastros. Si autoriza el fun	i existe algún erro cionamiento de act	omplementarios, vigentes en el DMQ. r acercarse a la ventanilla de Avalúos y lividad alguna. I respectivo en la administración zonal
	©	Municipio del Distrito Metrop Secretaría de Territorio Hábi		6	
		2011 - 2013			

http://sgu.quito.gob.ec:8080/SuimIRM-war/irm/informe.jspx

27/09/2013

wallog

treintay si ete Página 1 de 1



marente

# MUNICIPIO DEL DISTRITO METROPOLITANO DE QUITO DIRECCIÓN METROPOLITANA DE CATASTRO (011413

Doctor. Marco Espinosa. DIRECTOR EJECUTIVO UNIDAD "REGULA TU BARRIO". Presente.

29 NOV (113

U35 Freinto-y cinco

Demi consideración:

5

En atención a su pedido, que se tramita con hoja de control N° 245994 - DMC, del 12 de noviembre del 2013, mediante el cual solicita se emita la certificación del borde superior de quebrada colindante con el Barrio "Tola Chica", ubicado en la Parroquia Tumbaco de este Distrito.

La Dirección Metropolitana de Catastro determina que en base a la cartografía escala 1:1000 realizada por el IGM en los años 1.984, hojas topográficas: 10221,10321 y la fotografía sérea del sector, se certifica que el predio no se encuentra afectado por quebradas, taludes ni nos.

El sello no certifica, ni reconoce legalidad, ni legitimidad de medidas, linderos y superficies; tampoco quita ni da derechos sobre la propiedad del innueble.

"El Jefe de Programa firma esta certificación en base a la delegación recibida por parte del Director Metropolitano de Catastro mediante memorando Nº 099-DIR de 22 de octubre de 2013"

Atentamente,

Ing. Éfrain Zurita Pérez IEFE PROGRAMA CATASTRO.

Arq. Marco Quispe Criollo RESPONSABLE UNIDAD DE BORDES DE QUEBRADA.

Sr. Julio Hurtado Servidor Municipal. Oficio Na 1721 - BQ Ref: Hoja de control 245994 -DMC 22-11- 2013 Anexo: Documentación recibida.




Unidad Especial "Régula tu Barrio"

freulaymen

Recibido por: Firma:\_\_\_\_\_ Fecha:\_\_\_\_\_



Dirección Metropolitana de Catastro



CC11414

Quito,

29 NOV 2013

Doctor Marco Espinosa Álvarez DIRECTOR EJECUTIVO UNIDAD ESPECIAL REGULA TU BARRIO Presente

Señor Director:

Mediante oficio Nº UERB-0743-2013 ingresado con ticket Gdoc No. 2013-245994 de noviembre 8 de 2013, la Unidad Especial Regula Tu Barrio (UERB), solicitó a esta Dirección, la revisión de Cabidas, Linderos, Coordenadas y Borde Superior de Quebrada del Asentamiento Humano de Hecho y Consolidado **"Tola Chica"**, ubicado en la parroquia Tumbaco.

En atención a lo solicitado la Dirección Metropolitana de Catastro (DMC) informa lo siguiente:

- Para el efecto la UERB presentó el informe legal con firma de responsabilidad del Ab. Luis Armas y el levantamiento topográfico con firma de responsabilidad del Arq. Gabriel L. Ayala Paz
- A través de la Unidad de Gestión Catastral BIS, la DMC revisó la referida documentación remitida por la UERB encontrándose que existen inconsistencias entre el área del lote global que consta en el levantamiento topográfico esto es 7.803,10 m<sup>2</sup> y la escritura 6.505,48 m<sup>2</sup> existiendo por tanto una diferencia de 1.297,62 m<sup>2</sup>.
- Por lo expuesto la DMC recomienda a la Unidad Regula tu Barrio que durante el proceso de elaboración de la propuesta urbana se efectúe el correspondiente análisis del levantamiento topográfico y de la escritura a fin de que se determine si amerita o no la regularización de la posible diferencia del área; en caso de requerirse dicha regularización se sugiere coordinar con la Dirección Metropolitana de Gestión de Bienes Inmuebles, conforme a lo previsto en la Disposición General Segunda de la Ordenanza Metropolitana Nº 269.
- Del análisis gráfico y alfanumérico se determinó que en el sistema SICMA el barrio se encuentra conformado por 7 lotes, sin embargo en el SIREC-Q constan 4 lotes. Por lo que se recomienda realizar la actualización gráfica en la administración zonal de Tumbaco.




Unided Especial "Nogula tu Barrio"

Recibido por: Firma: Fecha:

30 tento y oc



Dirección Metropolitana de Catastro



Con la finalidad de viabilizar el avance del proceso de regularización del barrio "Tola Chica", adjunto al presente se remite el levantamiento topográfico georeferenciado en coordenadas WGS84 TM Quito.

Atentamente,

- - •

1.11

# Arq. Santiago Palacios V. JEFE DE PROGRAMA SERVICIOS CATASTRALES

Elaborado por:	Sr. J. Hurtado/ Servidor Municipal 27-11-2013	feel
Revisado por:	Ing. G. Ortiz / Responsable de Proceso 27-11-2013	HAP

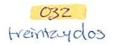
Ticket. 2013-245994 Oficio

N° 293-GCBIS-2013

37 hereloy siek



MUNICIPIO DEL DISTRITO METROPOLITANO DE QUITO Secretaría General De Seguridad Y Gobernabilidad Dirección Metropolitana de Gestión de Riesgo



Nº EPR -26 -AT-DMGR-2013

### Evaluación <u>PRELIMINAR</u> de Riesgo Solicitud para regularización de barrio

### 1 ANTECEDENTES

Mediante oficio Nº UERB-465-2013, el Dr. Marco Espinosa, Director Ejecutivo de la UERB-Oficina Central, solicita emitir informe preliminar de riesgos del barrio *TOLA CHICA*, que se encuentra en proceso de regularización.

# 2 DESCRIPCIÓN FÍSICA DEL ÁREA EVALUADA

Coordenadas WGS 84/UTM 17S	Administración Zonal	Parroquia o Sector	Nombre del barrio
X 789711 ; Y 9976840	Tumbaco	Tumbaco	<i>Tola Chica</i> – Sector barrial Santa Ana

ĺtem	Descripción			
Área	Área indicada en mapa de ubicación:			
	5 predios: Nº110085, S/N, 428769, 279972 y 337432 (de norte a sur) de diferentes propietarios			
	Superficie Total: 6530 m² aprox.			
	Predios lotizados.			
PUOS	Residencial 2			
Relieve / Pendiente / Altitud	Superficie ligeramente ondulada.			
	Pendientes: inferior a 5° en todo el sector.			
	Altitud: 2350 msnm			
Porcentaje de consolidación (relación área construida/área total)	Consolidación global del área evaluada: superior al 90%			

## 3 EVENTOS OCURRIDOS/EMERGENCIAS

Según los registros de la DMGR, desde el 2005 y a menos de un kilómetro de distancia del área evaluada, se ha identificado los siguientes eventos:

Tipo de evento	N° eventos	Frecuencia
Inundaciones	3	1 evento cada 2 años y 4 meses

Los eventos registrados son locales, y no tienen influencia alguna con la zona evaluada.

### 4 AMENAZAS DEL SECTOR EVALUADO

Movimiento en Masa	Incendio Forestal	Inundación	Sismicidad	Volcánica	Tecnológica	Otra
			X			



MUNICIPIO DEL DISTRITO METROPOLITANO DE QUITO Secretaría General De Seguridad Y Gobernabilidad Dirección Metropolitana de Gestión de Riesgo

Nº EPR -26 -AT-DMGR-2013

### 4.1 Descripción de las amenazas

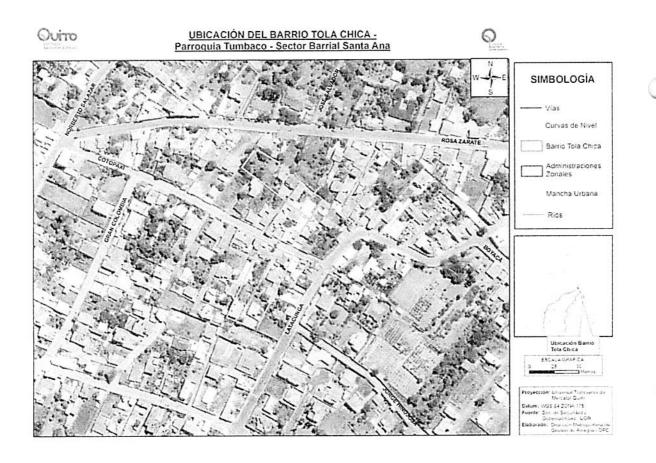
El sector evaluado no se encuentra expuesto a movimientos en masa u otras amenazas.

Según la última microzonificación sísmica del DMQ, los predios evaluados se encuentran en una zona de sismicidad baja-moderada.

### 5 CONCLUSIONES

El nivel de riesgo en el sector es bajo, por lo que la presente Evaluación Preliminar de Riesgos puede ser considerada como Informe Definitivo de Riesgos dentro del proceso de regularización.

### 6 MAPA DE UBICACIÓN



### 7 FIRMAS DE RESPONSABILIDAD

NOMBRE	CARGO	RESPONSABILIDAD	FECHA	FIRMA
Ing. David Proaño	Especialista en Análisis de Riesgos	Elaboración del Informe	13-11-2013	THE
Ing. Ricardo Peñaherrera	Director DMGR	Revisión y Aprobación	13-11-2013	Q ////